








DETERMINACIONES EN SUELO URBANO

DELIMITACION		SENDA AGRICOLA	
ERIAL , MONTE BAJO CULTIVOS ABANDONADOS		ESTANQUE	①
FRUTALES		VIVIENDA	②
VIAS ASFALTADAS			

TEXTO REFUNDIDO ADAPTACIÓN BÁSICA D.L. 1/2000 PLAN GENERAL DE ORDENACIÓN
 PROMOTOR: CONSEJERÍA DE POLÍTICA TERRITORIAL
 M.I. AYUNTAMIENTO DE VEGA DE SAN MATEO

SAN MATEO

PLANO: **PLAN PARCIAL LA VEGUETA**
USOS ACTUALES DEL SUELO

Nº **I-4**

ESCALA: 1/1000

FECHA: SEPTIEMBRE-04

EQUIPO REDACTOR: ÁLVAREZ, ÁLVAREZ Y NAVARRO, ARQUITECTOS